

C4

ROMÂNIA
JUDEȚUL BOTOȘANI
MUNICIPIUL BOTOȘANI
CONSILIUL LOCAL

Consiliul Local al
Municipiului Botoșani
PROIECT DE HOTĂRÂRE
nr. 169 / 23.11.2023

PROIECT DE HOTĂRÂRE

privind acordul Consiliului Local pentru efectuarea în cadrul proiectului „Extindere rețea de canalizare în zona Lebăda (Municipiul Botoșani) și sat Curtești (Comuna Curtești) de către Asociația de Dezvoltare Intercomunitară „Zona Metropolitană Botoșani” a unor lucrări de subtraversare a Drumului Național 28B, porțiunea aflată în administrarea Municipiului Botoșani și a unui drum comunal, proprietate publică a Municipiului Botoșani

CONSILIUL LOCAL AL MUNICIPIULUI BOTOȘANI

analizând propunerea domnului Primar Cosmin Ionuț Andrei privind acordul Consiliului Local pentru efectuarea în cadrul proiectului „Extindere rețea de canalizare în zona Lebăda (Municipiul Botoșani) și sat Curtești (Comuna Curtești) de către Asociația de Dezvoltare Intercomunitară „Zona Metropolitană Botoșani” a unor lucrări de subtraversare a Drumului Național 28B, porțiunea aflată în administrarea Municipiului Botoșani și a unui drum comunal, proprietatea publică a Municipiului Botoșani,

văzând solicitarea către Asociația de Dezvoltare Intercomunitară „Zona Metropolitană Botoșani”, referatul de aprobare al inițiatorului, raportul de specialitate al Serviciului Patrimoniu și rapoartele de avizare ale comisiilor de specialitate ale Consiliului Local al Municipiului Botoșani,

în conformitate cu art. 129 alin. (2) lit. c) coroborat cu art. 129 alin. (6) lit. a) din Ordonanța de Urgență a Guvernului nr. 57/2019 privind Codul administrativ, cu modificările și completările ulterioare și Ordonanța Guvernului nr. 43/1997 privind regimul drumurilor,

în temeiul cu art. 196 alin. (1) lit. a) coroborat art. 139 alin. (3) lit. g) și art. 240 alin. (2) din Ordonanța de Urgență a Guvernului nr. 57/2019 privind Codul administrativ, cu modificările și completările ulterioare


HOTĂRĂȘTE:

Art. 1 Consiliul local al Municipiului Botoșani este de acord cu realizarea în cadrul proiectului „Extindere rețea de canalizare în zona Lebăda (Municipiul Botoșani) și sat Curtești (Comuna Curtești)” de către Asociația de Dezvoltare Intercomunitară „Zona Metropolitană Botoșani” a unor lucrări de subtraversare a Drumului Național 28B, porțiunea aflată în administrarea Municipiului Botoșani, identificat cadastral cu n.r. cadastral 66147 din Cartea funciară 66147, proprietate publică a Municipiului Botoșani și a unui drum comunal, proprietate publică a Municipiului Botoșani, identificat cadastral cu parte din parcela cu nr. cadastral 69995 din Cartea funciară 69995.

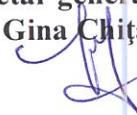
Art. 2 Primarul Municipiului Botoșani prin Serviciul Patrimoniu și celelalte servicii ale aparatului de specialitate, va lua măsuri de ducere la îndeplinire a prevederilor prezentei hotărâri.

Art.3 Prezenta hotărâre se comunică Serviciului Patrimoniu, Asociației de Dezvoltare Intercomunitară „Zona Metropolitană Botoșani” și Instituției Prefectului Județul – Botoșani.

INIȚIATOR,
Primar,
Cosmin Ionuț Andrei,



AVIZAT PENTRU LEGALITATE,
Secretar general,
Oana Gina Chițanu



Nr. INT 8731 din 22.11.2023

**APROBAT,
PRIMAR,
COSMIN IONUT ANDREI**

REFERAT DE APROBARE

la proiectul de hotărâre privind acordul Consiliului Local pentru efectuarea în cadrul proiectului „ Extindere rețea de canalizare în zona Lebăda (Municipiul Botoșani) și sat Curtești (Comuna Curtești) de către Asociația de Dezvoltare Intercomunitară „ Zona Metropolitană Botoșani” a unor lucrări de subtraversare a Drumului Național 28B, porțiunea aflată în administrarea Municipiului Botoșani și a unui drum comunal, proprietatea publică a Municipiului Botoșani

Având în vedere proiectul de hotărâre privind acordul Consiliului Local pentru efectuarea în cadrul proiectului „ Extindere rețea de canalizare în zona Lebăda (Municipiul Botoșani) și sat Curtești (Comuna Curtești) de către Asociația de Dezvoltare Intercomunitară „ Zona Metropolitană Botoșani” a unor lucrări de subtraversare a Drumului Național 28B, porțiunea aflată în administrarea Municipiului Botoșani și a unui drum comunal, proprietatea publică a Municipiului Botoșani și raportul de specialitate al Serviciului Patrimoniu, vă rugăm să aprobați supunerea spre dezbateră și aprobare în ședința Consiliului Local al Municipiului Botoșani a proiectului de hotărâre în forma prezentată.

**Șef Serviciu Patrimoniu,
Consilier juridic,
Sebastian Iulius Gherase**



Serviciul Patrimoniu
Nr.INT8734 din 22.11.2023

Avizat,
Primar,
Cosmin Ionuț Andrei

Raport de specialitate

la proiectul de hotărâre privind acordul Consiliului Local pentru efectuarea în cadrul proiectului „Extindere rețea de canalizare în zona Lebăda (Municipiul Botoșani) și sat Curtești (Comuna Curtești) de către Asociația de Dezvoltare Intercomunitară „ Zona Metropolitană Botoșani” a unor lucrări de subtraversare a Drumului Național 28B, porțiunea aflată în administrarea Municipiului Botoșani și a unui drum comunal, proprietatea publică a Municipiului Botoșani

Prezentul proiect de hotărâre supune atenției Consiliului Local, solicitarea Asociației de Dezvoltare Intercomunitară „ Zona Metropolitană Botoșani” și Instituției Prefectului Județul – Botoșani, pentru acordul proprietarului Municipiului Botoșani pentru realizarea unor lucrări de subtraversare a Drumului Național 28B, porțiunea aflată în proprietatea publică a Municipiului Botoșani și a unui drum comunal, proprietatea publică a Municipiului Botoșani, ce se vor efectua în cadrul proiectului „Extindere rețea de canalizare în zona Lebăda (Municipiul Botoșani) și sat Curtești (Comuna Curtești)” realizat de către Asociația de Dezvoltare Intercomunitară „ Zona Metropolitană Botoșani”.

În programul de activitate al Serviciului Patrimoniu, este inclusă și atribuția de administrare a bunurilor aparținând domeniului public al UAT Botoșani. Drumul Național 28B porțiunea aflată în administrarea Municipiului Botoșani este identificat cadastral cu n.r. cadastral 66147 din Cartea funciară 66147 și este proprietatea publică a Municipiului Botoșani, iar drumul comunal este proprietatea publică a Municipiului Botoșani și este identificat cadastral cu parte din parcela cu n.r. cadastral 69995 din Cartea funciară 69995.

Analizând proiectul de hotărâre inițiat de domnul Cosmin Ionuț Andrei, Primarul Municipiului Botoșani, am constatat că acesta a fost elaborat în conformitate cu prevederile legale, respectiv:

- Art. 13 din Legea nr. 50/1991 privind autorizarea executării lucrărilor de construcții:

(1) Terenurile aparținând domeniului privat al statului sau al unităților administrativ-teritoriale, destinate construcției, pot fi vândute, concesionate ori închiriate prin licitație publică, potrivit legii, în condițiile respectării prevederilor documentațiilor de urbanism și de amenajare a teritoriului, aprobate potrivit legii, în vederea realizării de către titular a construcției.

- Art 129 din Ordonanța de Urgență Nr. 57/2019 din 3 iulie 2019 privind Codul administrativ;

(1) Consiliul local are inițiativă și hotărăște, în condițiile legii, în toate problemele de interes local, cu excepția celor care sunt date prin lege în competența altor autorități ale administrației publice locale sau centrale.

(2) Consiliul local exercită următoarele categorii de atribuții:

c) atribuții privind administrarea domeniului public și privat al comunei, orașului sau municipiului;

(6) În exercitarea atribuțiilor prevăzute la alin. (2) lit. c), consiliul local:

a) hotărăște darea în administrare, concesionarea, închirierea sau darea în folosință gratuită a bunurilor proprietate publică a comunei, orașului sau municipiului, după caz, precum și a serviciilor publice de interes local, în condițiile legii;

(3) Dispozițiile privind darea în administrare, concesionarea, închirierea și darea în folosință gratuită a bunurilor aparținând domeniului public al statului sau al unităților administrativ-teritoriale se aplică în mod corespunzător.

- Art. 21 din Ordonanța Guvernului nr. 43/1997 privind regimul drumurilor

(2) Sectoarele de drumuri naționale, incluzând și lucrările de artă, amenajările și accesoriile aferente, situate în intravilanul municipiilor sunt în administrarea consiliilor locale respective.

Având în vedere că sunt îndeplinite condițiile legale incidente în materie, propunem adoptarea proiectului de hotărâre în forma prezentată,

Șef Serviciu Patrimoniu

Sebastian Julius Gherase



Arhitect Șef,

Alexandru Agavriloae





ROMÂNIA
Județul Botoșani
Asociația de Dezvoltare Intercomunitară
„ZONA METROPOLITANĂ BOTOȘANI”

str. Poștei nr.9, etaj 4B (Incubatorul de Afaceri), Cod Postal – 710247 Cod Fiscal - 32436661
Tel: +40 231516129 Fax: +40 231516129 site: <http://www.zmbotosani.ro> e-mail: zmbt@zmbotosani.ro



ZONA METROPOLITANĂ

ASOCIAȚIA DE DEZVOLTARE INTERCOMUNITARA ZONA METROPOLITANA BOTOȘANI	
Nr.	313
Ziua	22
luna	11
20	23

Către:

Primăria Municipiului Botoșani
Domnului primar **Cosmin-Ionuț Andrei**

Spre știință:
Domnului viceprimar **Bogdan Buhăianu**
Domnului administrator public **Mircea Magdalena**

Ref. Proiectul EXTINDERE REȚEA DE CANALIZARE ÎN ZONA LEBĂDA
(MUNICIPIUL BOTOȘANI) ȘI SAT CURTEȘTI (COMUNA CURTEȘTI).

Urmare a adresei Direcției Generale Planul Național de Redresare și Reziliență nr. 71780/17.11.2023, primită de noi în data de 21.11.2023, orele 16:10 – **Notă de solicitare clarificări 1**, vă rugăm ca până la data de vineri, 24.11.2023, ora 11:00 să ne transmiteți următoarele documente:

- Acordul proprietarului/administratorului terenului pentru subtraversare DN28B (porțiune aflată în administrarea Primăriei Botoșani) și subtraversări drum comunal (conf. proiect proprietar Primăria Botoșani).
- Extras de carte funciară pentru străzile Calea Națională, Șoseaua Iașilor din orașul Botoșani.
- Clarificare numere cadastrale Alea Dumbrăvița, mun. Botoșani (nr. 69995 în cererea de finanțare și nr. 1866/2 din extrasul de carte funciară).

Facem precizarea că răspunsul la **Nota de solicitare clarificări 1** trebuie trimis în termen de 5 zile.

Anexăm în copie adresa Direcției Generale PNRR nr. 71780/17.11.2023 – **Notă de solicitare clarificări 1**.

Vă punem la dispoziție dacă este necesar proiectul tehnic în format pdf și planșele aferente.

Director,
Florin-Simion Egner



Manager de proiect,
Florin Iorga



DIRECȚIA GENERALĂ PLANUL NAȚIONAL DE REDRESARE ȘI REZILIENȚĂ
Nr. DGPNNR/ 71780/17.11.2023

Notă de solicitare clarificări 1

Către: ASOCIAȚIA DE DEZVOLTARE INTERCOMUNITARĂ ZONA METROPOLITANĂ
BOTOȘANI

În urma verificării Cererii de finanțare cu numărul C1100122000291 aferentă proiectului „EXTINDERE REȚEA DE CANALIZARE ÎN ZONA LEBĂDA (MUNICIPIUL BOTOȘANI) ȘI SAT CURTEȘTI (COMUNA CURTEȘTI)” depusă în cadrul Apelului de proiecte PNRR/2022/C1/11 în data de 20.02.2023, vă solicităm:

1. Întrucât v-ați autoscorat la criteriul CS1.1 cu 40 de puncte, prezentați Autorizațiile de funcționare (Autorizația de Mediu și Autorizația de Gospodărire a Apelor pentru stația de epurare), valabile la data depunerii Cererii de Finanțare; după caz, refaceți corespunzător autoscorarea la *Criteriul de selecție CS1*;
2. Transmiterea declarațiilor de consimțământ, de eligibilitate și de angajament, conform art. 4.3.4., 4.3.5 și 4.3.6 din ghidul specific;
3. Corelați bifarea punctului 12.1 din capitolul E - *Lista documentelor anexate proiectelor din Cererea de Finanțare* cu Declarația de eligibilitate (punctul G) și autoscorarea la Criteriul de selecție CS1.1;
4. Întrucât în cadrul proiectului de extindere a rețelei de canalizare se află subtraversări de drum național (DN28B) și subtraversări de drum comunal, solicităm transmiterea Acordului proprietarului/administratorului terenului, conform punctului 3.1.5 din ghidul specific;
5. Completarea corespunzătoare a capitolului C - *Finanțări nerambursabile obținute sau solicitate din Cererea de Finanțare*, având în vedere că cele două contracte au ca beneficiar SC NOVA APASERV SA, și nu ADI BOTOȘANI;
6. Întrucât v-ați autoscorat cu 10p la Criteriul de selecție - CS3.1 - *Proiecte care vin în completarea investițiilor finanțate prin POIM 2014-2020*, transmiteți contractul de finanțare nr.9/15.12.2016;
7. Corelarea lungimii rețelei de apă uzată din Cererea de Finanțare cu Avizul de Gospodărire a Apelor, precum și cu Decizia Etapei de Încadrare nr.143/20.12.2022;
8. Clarificați situația străzilor, Calea Națională, Șoseaua Iașului din orașul Botoșani, care nu au extrase de carte funciară;
9. Clarificați numerele cadastrale ale Aleii Dumbrăvița, orașul Botoșani, întrucât cel din cererea de finanțare (69995) nu corespunde cu cel din extrasul de carte funciară (1866/2), apoi corelați, dacă este cazul;
10. Întrucât pe partea desenată (planșe) a Studiului de Fezabilitate nu sunt trecute denumirile străzilor prezente în A5 - *Amplasarea proiectului - Locație amplasament*, solicităm corelarea planșelor cu A5.



În cazul modificării/refacerii cererii de finanțare vor fi luate în considerare doar acele modificări/refaceri solicitate prin prezenta *Notă de solicitare clarificări*, alte modificări nu vor fi luate în considerare (se vor menține informațiile de la cererea de finanțare depusă inițial).

Cererea de finanțare și anexele refăcute, ca urmare a solicitării de clarificări, vor fi semnate electronic conform prevederilor de la pct. 4.4 din ghid și încărcate pe platforma www.proiectepnrr.mmap.ro, în termen de 5 zile lucrătoare de la data încărcării în platforma online a prezentei notificări. În caz contrar cererea dumneavoastră de finanțare va fi respinsă.

Cu deosebită considerație,
Pentru Ministrul Mediului Apelor și Pădurilor semnează
Secretar de stat
Cristian-Valer BEȘENI

CARTE FUNCİARĂ NR. 66147
COPIE

Carte Funciară Nr. 66147 Botoșani

A. Partea I. Descrierea imobilului

TEREN Intravilan

Adresa: Loc. Botosani, Sos Iașului, Jud. Botosani

Nr. Crt	Nr. cadastral Nr. topografic	Suprafața* (mp)	Observații / Referințe
A1	66147	38.160	

B. Partea II. Proprietari și acte

Înscrieri privitoare la dreptul de proprietate și alte drepturi reale		Referințe
59318 / 13/08/2018		
Act Normativ nr. 971, din 05/09/2002 emis de GUVERNUL ROMÂNIEI, ANEXA 2; Act Normativ nr. 70, din 26/01/2011 emis de GUVERNUL ROMÂNIEI;		
B1	Intabulare, drept de PROPRIETATE, dobândit prin Lege, cota actuala 1/1, cota initiala 1/1	A1
1) MUNICIPIUL BOTOSANI , CIF:3372882, domeniu public		

C. Partea III. SARCINI .

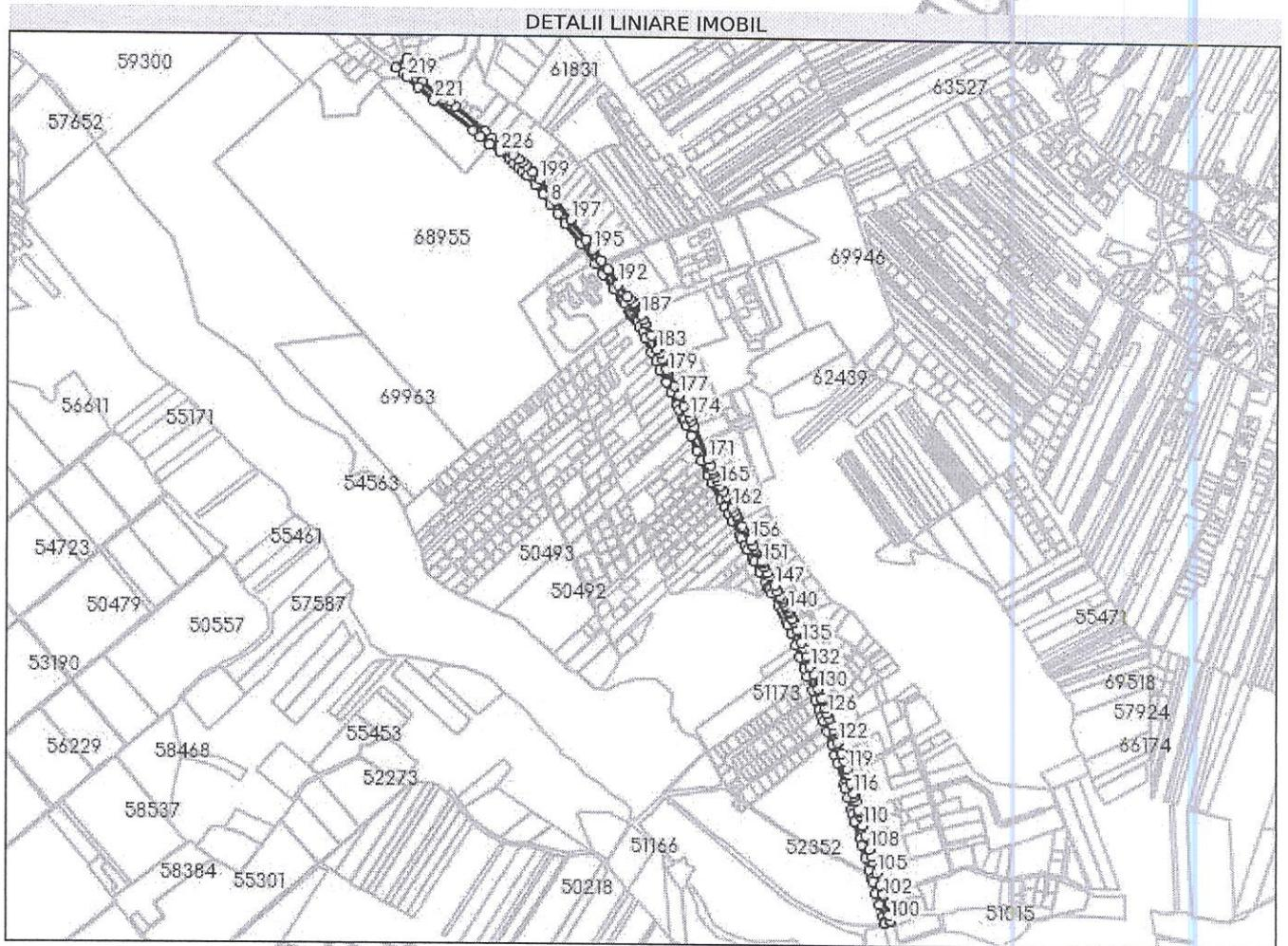
Inscrieri privind dezmembrămintele dreptului de proprietate, drepturi reale de garanție și sarcini	Referințe
NU SUNT	

Anexa Nr. 1 La Partea I

Teren

Nr cadastral	Suprafața (mp)*	Observații / Referințe
66147	38.160	

* Suprafața este determinată în planul de proiecție Stereo 70.



Date referitoare la teren

Nr Crt	Categorie folosință	Intra vilan	Suprafața (mp)	Tarla	Parcelă	Nr. topo	Observații / Referințe
1	drum	DA	38.160	-	-	-	Drum ce ține de la intersecția Bulevardul Mihai Eminescu și Calea Națională până la intrarea în DJ 208C

Lungime Segmente

1) Valorile lungimilor segmentelor sunt obținute din proiecție în plan.

Punct început	Punct sfârșit	Lungime segment	Punct început	Punct sfârșit	Lungime segment	Punct început	Punct sfârșit	Lungime segment
1	2	15.971	2	3	13.182	3	4	13.116
4	5	16.611	5	6	28.709	6	7	30.313
7	8	28.798	8	9	29.419	9	10	29.696
10	11	60.426	11	12	58.623	12	13	29.778
13	14	42.435	14	15	33.03	15	16	4.591
16	17	6.517	17	18	21.543	18	19	6.116
19	20	0.36	20	21	3.503	21	22	4.544

Punct început	Punct sfârșit	Lungime segment	Punct început	Punct sfârșit	Lungime segment	Punct început	Punct sfârșit	Lungime segment
22	23	4.909	23	24	8.214	24	25	4.088
25	26	4.26	26	27	2.908	27	28	13.803
28	29	16.623	29	30	13.152	30	31	37.522
31	32	22.558	32	33	23.809	33	34	32.405
34	35	27.524	35	36	34.614	36	37	13.837
37	38	20.969	38	39	4.0	39	40	15.25
40	41	27.048	41	42	38.27	42	43	27.8
43	44	38.854	44	45	20.089	45	46	44.757
46	47	20.631	47	48	18.524	48	49	18.319
49	50	40.922	50	51	7.454	51	52	18.759
52	53	12.566	53	54	23.292	54	55	7.551
55	56	27.823	56	57	30.62	57	58	12.66
58	59	5.271	59	60	11.48	60	61	31.023
61	62	18.006	62	63	11.797	63	64	9.334
64	65	7.294	65	66	6.994	66	67	21.212
67	68	31.931	68	69	30.215	69	70	28.745
70	71	20.745	71	72	36.345	72	73	23.427
73	74	25.813	74	75	17.527	75	76	11.637
76	77	26.973	77	78	32.868	78	79	26.774
79	80	18.576	80	81	54.592	81	82	9.368
82	83	23.124	83	84	29.758	84	85	10.847
85	86	16.499	86	87	3.283	87	88	42.811
88	89	16.999	89	90	31.29	90	91	31.263
91	92	22.021	92	93	6.511	93	94	30.147
94	95	29.409	95	96	30.201	96	97	12.777
97	98	1.887	98	99	13.96	99	100	1.881
100	101	13.891	101	102	45.576	102	103	6.71
103	104	22.685	104	105	30.176	105	106	28.974
106	107	11.49	107	108	20.151	108	109	33.164
109	110	27.08	110	111	25.936	111	112	5.201
112	113	8.022	113	114	20.346	114	115	11.42
115	116	8.215	116	117	25.878	117	118	22.4
118	119	11.677	119	120	19.674	120	121	20.344
121	122	28.731	122	123	29.935	123	124	14.855
124	125	14.755	125	126	13.238	126	127	15.009
127	128	18.171	128	129	5.926	129	130	24.637
130	131	35.505	131	132	21.339	132	133	27.1
133	134	21.822	134	135	12.779	135	136	32.463
136	137	19.297	137	138	9.676	138	139	14.034
139	140	8.613	140	141	7.511	141	142	7.665
142	143	9.828	143	144	8.21	144	145	6.654
145	146	12.909	146	147	15.102	147	148	24.356
148	149	11.366	149	150	15.129	150	151	9.45
151	152	4.739	152	153	26.023	153	154	7.352
154	155	7.512	155	156	16.286	156	157	30.911
157	158	8.401	158	159	21.352	159	160	8.945
160	161	10.298	161	162	9.892	162	163	29.322
163	164	16.338	164	165	15.369	165	166	12.581
166	167	9.569	167	168	11.373	168	169	8.834
169	170	12.027	170	171	15.777	171	172	84.808
172	173	16.084	173	174	9.837	174	175	12.068
175	176	16.999	176	177	29.891	177	178	24.891
178	179	37.826	179	180	7.325	180	181	24.933
181	182	14.778	182	183	11.925	183	184	35.225
184	185	32.413	185	186	10.972	186	187	11.977
187	188	32.63	188	189	3.412	189	190	13.404

Punct început	Punct sfârșit	Lungime segment	Punct început	Punct sfârșit	Lungime segment	Punct început	Punct sfârșit	Lungime segment
190	191	8.989	191	192	35.514	192	193	41.094
193	194	27.526	194	195	32.378	195	196	29.488
196	197	58.761	197	198	59.973	198	199	62.766
199	200	25.506	200	201	19.892	201	202	13.033
202	203	11.79	203	204	17.699	204	205	38.127
205	206	26.66	206	207	20.857	207	208	93.67
208	209	17.344	209	210	18.358	210	211	12.717
211	212	51.3	212	213	30.684	213	214	17.11
214	215	17.65	215	216	4.41	216	217	34.359
217	218	23.581	218	219	12.585	219	220	34.672
220	221	50.116	221	222	118.138	222	223	22.204
223	224	26.472	224	225	2.137	225	226	31.073
226	1	28.778						

** Lungimile segmentelor sunt determinate în planul de proiecție Stereo 70 și sunt rotunjite la 1 milimetru.
 *** Distanța dintre puncte este formată din segmente cumulate ce sunt mai mici decât valoarea 1 milimetru.

CARTE FUNCİARĂ NR. 69995
COPIE

Carte Funciară Nr. 69995 Botoșani

A. Partea I. Descrierea imobilului

TEREN Intravilan

Adresa: Loc. Botosani, Sos Iașului, Nr. f.n., Jud. Botosani

Nr. Crt	Nr. cadastral topografic	Suprafața* (mp)	Observații / Referințe
A1	69995	25.637	Teren neimprejmuit;

B. Partea II. Proprietari și acte

Înscrieri privitoare la dreptul de proprietate și alte drepturi reale	Referințe
94702 / 11/11/2022	
Act Administrativ nr. HCL nr. 515, din 31/10/2022 emis de Consiliul Local al Municipiului Botoșani;	
B1 Se infiinteaza cartea funciara 69995 a imobilului cu numarul cadastral 69995 / UAT Botoșani, rezultat din dezmembrarea imobilului cu numarul cadastral 69961 inscris in cartea funciara 69961;	A1
Act Administrativ nr. HCL 470, din 17/10/2022 emis de Consiliul Local al Municipiului Botosani;	
B2 Se infiinteaza cf. 69961 a imobilului cu nr. cad. 69961/Botoșani ca urmare a alipirii urmatoarelor 3 imobile: ~- nr.cad.68940\cf.68940; ~- nr.cad.68941\cf.68941; ~- nr.cad.69785\cf.69785;	A1
<i>OBSERVATII: pozitie transcrisa din CF 69961/Botoșani, inscrisa prin incheierea nr. 87601 din 19/10/2022;</i>	
Act Normativ nr. 96, din 12/02/2014 emis de Guvernul României (incheiere nr. 73334/06.10.2021, nr. 70539/02.09.2022);	
B3 Intabulare, drept de PROPRIETATE, dobandit prin Lege, cota actuala 1/1, cota initiala 1/1 1) MUNICIPIUL BOTOȘANI , CIF:3372882, domeniu public	A1
<i>OBSERVATII: pozitie transcrisa din CF 69961/Botoșani, inscrisa prin incheierea nr. 87601 din 19/10/2022;</i>	
B4 Intabulare, drept de ADMINISTRARE 1) CONSILIUL LOCAL AL MUNICIPIULUI BOTOȘANI	A1
<i>OBSERVATII: pozitie transcrisa din CF 69961/Botoșani, inscrisa prin incheierea nr. 87601 din 19/10/2022;</i>	
Act Administrativ nr. protocol nr. 377, din 09/12/2019 emis de Agentia Nationala pentru Locuinte, nr. 3327 din 20.01.2020 emis de Prim.Mun.Botoșani, Legea 152/1998 privind infiintarea Agenției Naționale pentru Locuințe;	
B5 Intabulare, drept de ADMINISTRARE 1) CONSILIUL LOCAL AL MUNICIPIULUI BOTOȘANI	A1
<i>OBSERVATII: pozitie transcrisa din CF 69961/Botoșani, inscrisa prin incheierea nr. 87601 din 19/10/2022;</i>	
Inscris Sub Semnatura Privata nr. 89950, din 26/10/2022 emis de OFICIUL DE CADASTRU ȘI PUBLICITATE IMOBILIARĂ BOTOSANI;	
B6 se notează recepția propunerii de dezmembrare a imobilului	A1
<i>OBSERVATII: pozitie transcrisa din CF 69961/Botoșani, inscrisa prin incheierea nr. 90003 din 26/10/2022;</i>	

C. Partea III. SARCINI .

Inscrieri privind dezmembrămintele dreptului de proprietate, drepturi reale de garanție și sarcini	Referințe
NU SUNT	

Punct început	Punct sfârșit	Lungime segment	Punct început	Punct sfârșit	Lungime segment	Punct început	Punct sfârșit	Lungime segment
22	23	1.217	23	24	1.345	24	25	1.289
25	26	1.334	26	27	0.809	27	28	6.823
28	29	1.658	29	30	0.784	30	31	0.695
31	32	0.95	32	33	1.21	33	34	30.953
34	35	14.336	35	36	0.155	36	37	10.794
37	38	0.162	38	39	2.268	39	40	5.036
40	41	1.913	41	42	1.71	42	43	1.461
43	44	1.603	44	45	1.674	45	46	19.964
46	47	0.771	47	48	1.235	48	49	0.819
49	50	1.198	50	51	1.226	51	52	1.104
52	53	1.353	53	54	0.692	54	55	1.847
55	56	0.715	56	57	7.888	57	58	0.258
58	59	1.003	59	60	1.121	60	61	0.768
61	62	1.851	62	63	1.634	63	64	23.325
64	65	1.435	65	66	6.075	66	67	0.551
67	68	0.472	68	69	0.592	69	70	0.962
70	71	1.064	71	72	1.018	72	73	0.047
73	74	1.02	74	75	0.532	75	76	1.067
76	77	0.493	77	78	14.125	78	79	1.385
79	80	13.311	80	81	1.56	81	82	1.052
82	83	0.562	83	84	0.86	84	85	1.71
85	86	24.437	86	87	2.799	87	88	2.199
88	89	0.19	89	90	13.064	90	91	3.749
91	92	0.752	92	93	4.577	93	94	1.108
94	95	14.418	95	96	0.955	96	97	11.779
97	98	14.088	98	99	1.529	99	100	1.398
100	101	1.598	101	102	1.518	102	103	1.05
103	104	27.949	104	105	9.709	105	106	2.27
106	107	0.198	107	108	10.81	108	109	0.16
109	110	2.27	110	111	3.778	111	112	0.734
112	113	4.638	113	114	0.976	114	115	14.279
115	116	14.323	116	117	0.966	117	118	4.614
118	119	0.699	119	120	3.721	120	121	11.964
121	122	23.191	122	123	11.867	123	124	11.73
124	125	0.27	125	126	3.409	126	127	4.448
127	128	0.266	128	129	3.358	129	130	1.175
130	131	4.049	131	132	1.197	132	133	14.748
133	134	14.767	134	135	1.08	135	136	4.026
136	137	1.097	137	138	3.384	138	139	0.276
139	140	4.427	140	141	12.351	141	142	17.175
142	143	6.202	143	144	7.254	144	145	48.769
145	146	15.025	146	147	28.364	147	148	49.539
148	149	80.294	149	150	10.048	150	151	10.082
151	152	68.259	152	153	22.129	153	154	38.035
154	155	15.316	155	156	14.425	156	157	0.973
157	158	4.596	158	159	0.784	159	160	3.81
160	161	2.266	161	162	0.197	162	163	10.845
163	164	0.218	164	165	2.257	165	166	6.14
166	167	4.484	167	168	1.52	168	169	0.465
169	170	12.597	170	171	19.033	171	172	79.277
172	173	192.811	173	174	152.407	174	175	27.029
175	176	41.499	176	177	1.634	177	178	4.482
178	179	24.394	179	180	3.016	180	181	20.538
181	182	51.054	182	1	47.83			

** Lungimile segmentelor sunt determinate în planul de proiecție Stereo 70 și sunt rotunjite la 1 milimetru.
 *** Distanța dintre puncte este formată din segmente cumulate ce sunt mai mici decât valoarea 1 milimetru.

